

Statutární město Olomouc - odbor majetkoprávní

Předkládá: JUDr. Martin Major, MBA, primátor města
Okruh zpracovatelů: odbor majetkoprávní
Zpracoval: oddělení majetkových řízení a prodeje domů

Předkládáno jako bod programu: 3.

MAPOVÉ PODKLADY K DŮVODOVÉ ZPRÁVĚ

pro jednání Zastupitelstva města Olomouce
konaného dne 16. 6. 2014

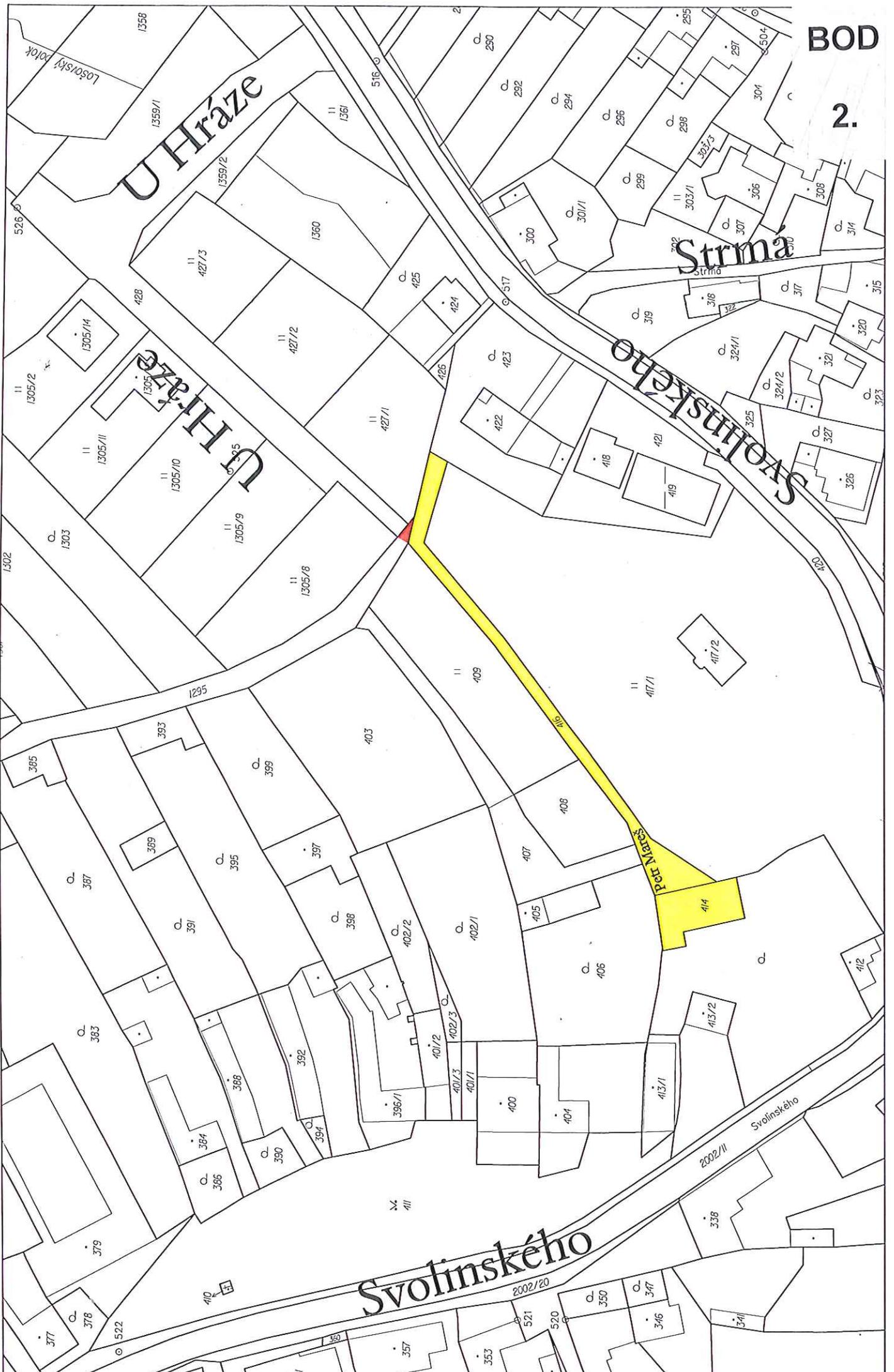
Název bodu: Majetkoprávní záležitosti

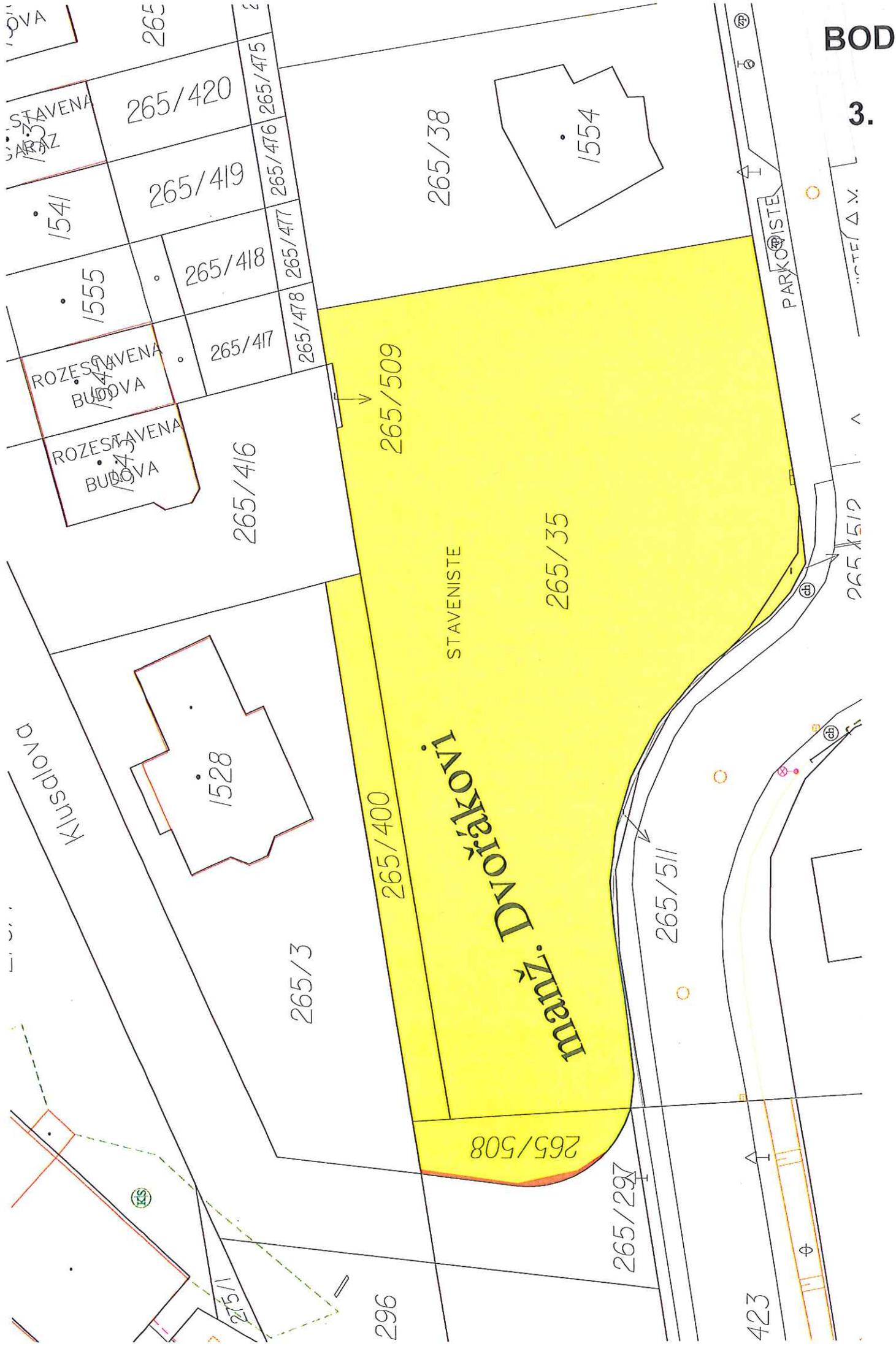
Mapové podklady k bodům č. 20. – 99. důvodové zprávy jsou vzhledem ke svému rozsahu k dispozici v digitální podobě a v tištěné podobě v jednom vyhotovení na jednotlivých politických klubech.



BOD

2.





BOD

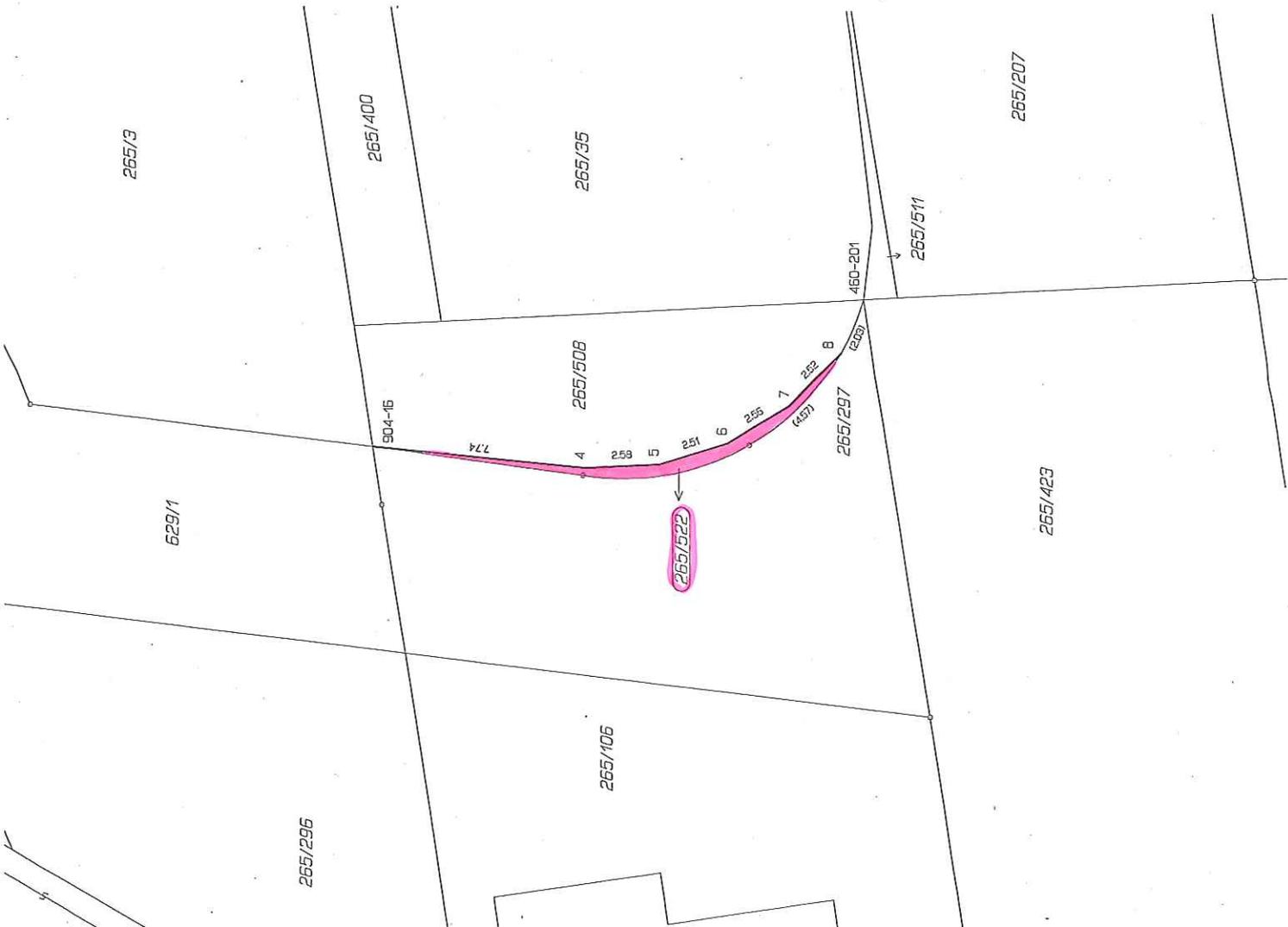
3.

STAVENA
1541
1555
ROZESTAVENA
BUDOVA
ROZESTAVENA
BUDOVA
265/420
265/419
265/418
265/417
265/416

Kluslovd
1528
265/3
265/400
265/509
265/511
265/508
265/297
296
423

265/38
1554
STAVENISTE
265/35
manž. Dvořákoví
PARKOVIŠTE
265/512

Dosaďadní stav				Nový stav							
Označení pozemku parc. číslom	Výměra parcely		Druh pozemku Způsob využití	Označení pozemku parc. číslom	Výměra parcely		Druh pozemku Způsob využití	Způsob využití	Převzetí ze stavu evidencí právních vztahů		
	ha	m ²			ha	m ²			každý z pozemků včetně vztahů v katastru nemovitostí	části pozemků včetně vztahů v katastru nemovitostí	Číslo listu vlastnický
265/508	83		ostatn. pl. jinná plocha	265/508	78		ostatn. pl. jinná plocha	2	265/508	1141	78
				265/522	5		ostatn. pl. jinná plocha	2	265/508	1141	5



Číslo baru	Seznam souřadnic (S, T, S0)	Seznam souřadnic pro zápis do KN	Kód kv.	Poznamka
460-201		549973.00	X	aboupek plohu
904-16		1121303.62	X	aboupek plohu
4		548978.25	Y	aboupek plohu
5		548978.93	Y	aboupek plohu
6		548978.73	Y	aboupek plohu
7		548976.71	Y	aboupek plohu
8		548974.66	Y	aboupek plohu



179/13
17-12-2013

Ověřuje se, že tato kopie souhlasí s geometrickým plánem.

Dělití nebo scoloovat pozemky lze jen na základě územního rozhodnutí, pokud podmínky pro ně nejsou stanoveny jiným rozhodnutím nebo opatřením. Náležitostmi a přesností odpovědés právním předpisům. Katastrální úřad, katastrální pracoviště souhlasí s oddělováním parcel.

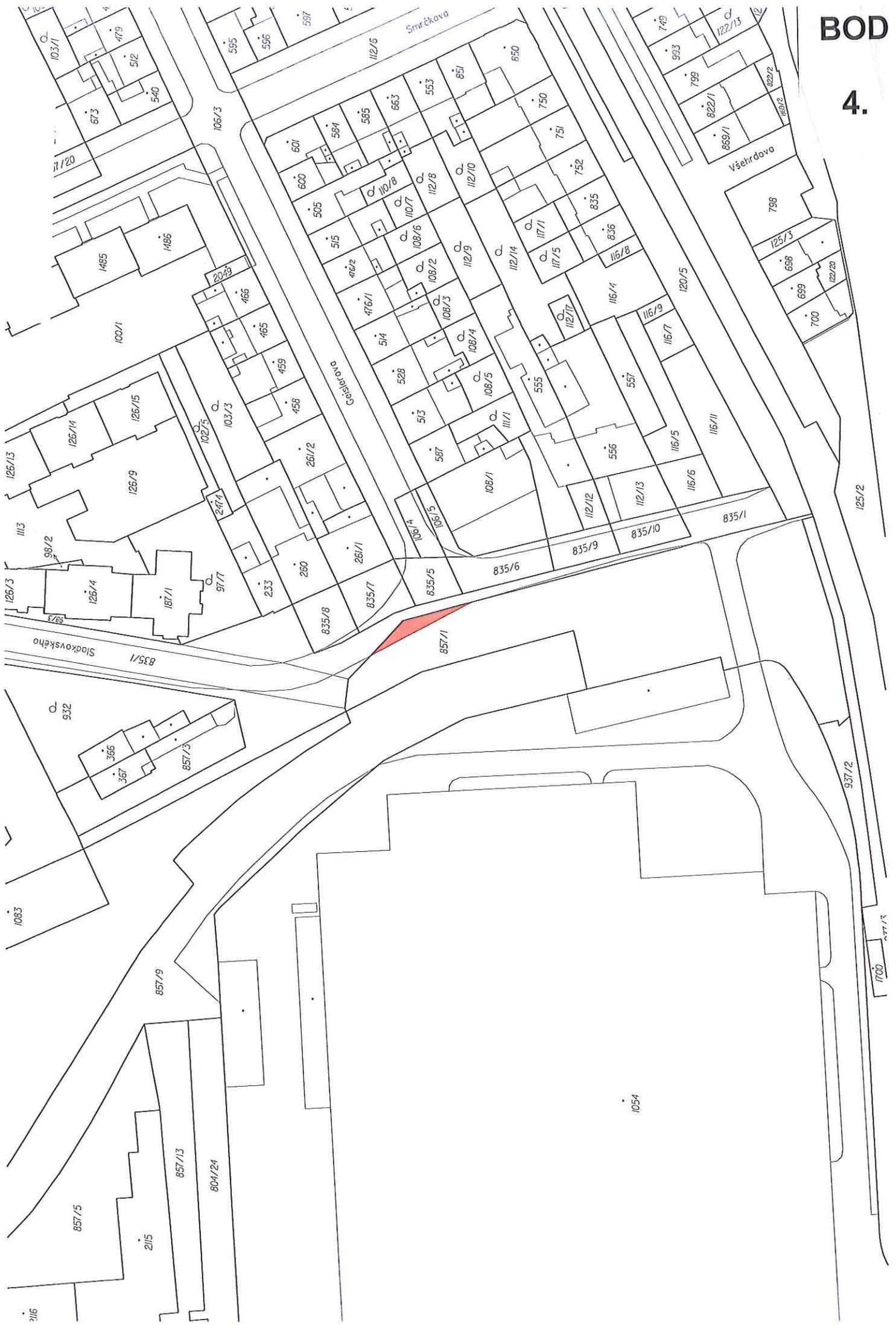
GEOMETRICKÝ PLÁN pro rozdělení pozemku

Vyhotořil: GEOL. spol. s r.o.
Dolní Bečhořská 5
Olomouc
Číslo plánu: 1279-156/2013
Okres: Olomouc
Obec: Olomouc
Katastrální území: Nalečín
Mápvový list: DKM
Kód způsobu určení výměr je určen podle §77 odst. 2 vyhlášky č. 230/2007 Sb.



Geometrický plán ověřil úředně oprávněný zeměměřický inženýr:
Ing. Zdeněk Božant
Dne 9.12.2013 Číslo 330/2013
Úředně oprávněný zeměměřický inženýr odpovídá za obsahovou úroveň geometrického plánu, za doostání předepsané přesnosti a za správnost a úplnost nálezů podle právních předpisů.

BOD
3.



VÝKAZ DOSAVIDNÍHO A NOVÉHO STAVU ÚDAJŮ KATASTRU NEMOVITOSTI

Dosavidní stav		Nový stav	
Označení parc. částem	Druh pozemku	Označení pozemku	Typ stavby
857/1	27, 95	857/1	0
	27, 95	857/26	2



Seznam souřadnic (S-JTSK)

Číslo bodu	Souřadnice pro zápis do KN	Souřadnice určené měřením	Poznámka
	X	Y	X
1000-5904	544915.44	1122166.00	3
1002-5252	544909.80	1122171.36	4
1002-5387	544896.59	1122197.05	3
2	544907.54	1122176.72	3
3	544903.01	1122186.37	3
4	544912.46	1122168.53	4

GEOMETRICKÝ PLÁN
pro rozdělení pozemků

Vyhotořil: Ing. Lubomír Urban
Kocmonův, 443, Mariánské Lázně
IČ 76598770

Číslo plánu: 2058-4/2013
Město: Olomouc

Katastrální území: Hodběňany

Měřítko: DKM

Kód způsobu určení výměry: 177 odst. 2, vyhlášky č. 26/2007 Sb.

Dosavidní stav pozemků byl poskytnut možností seznamu, se kterým je v řešení s problémy nově hranic, které byly stanoveny předpisným způsobem.

Období: 18-02-2013

Číslo: 0 2 0 / 2013

Dne: 18-02-2013

Ing. Jan Jánys

Geometrický plán ověřuje a opravuje zeměměřičský inženýr

Souhlas se: _____

Katastrální úřad pro Olomoucký kraj
Katastrální úřad Olomouc

Katastrální úřad, katastrální pracoviště souhlasí s očištěním parcel.

Něčistostmi a přesností odpovídá právním předpisům.

Děti nebo seboval pozemky lze, jen na základě územního rozhodnutí, pokud podmínky pro ně nejsou stanoveny jiným rozhodnutím nebo opořením.

Číslo: 4

1054

BOD

4.

Jeden pro geometrický plán, se souhlasem předpisného předsedy státního úřadu

POZEMKOVÁ MAPA S VYZNAČENÍM ZÁBORŮ M 1 : 250
Úprava šraf pro Magistrát města Olomouce

322/8



620

1920/7

Keplerova

1920/10

1933

623

624

626

625

627

628

629

630

632

631

1920/3

635

Keplerova

SO 201

SO 101

SO 101

OBJEKTY:
SO 101 SILNICE
SO 201 REKONSTRUKCE MOSTU

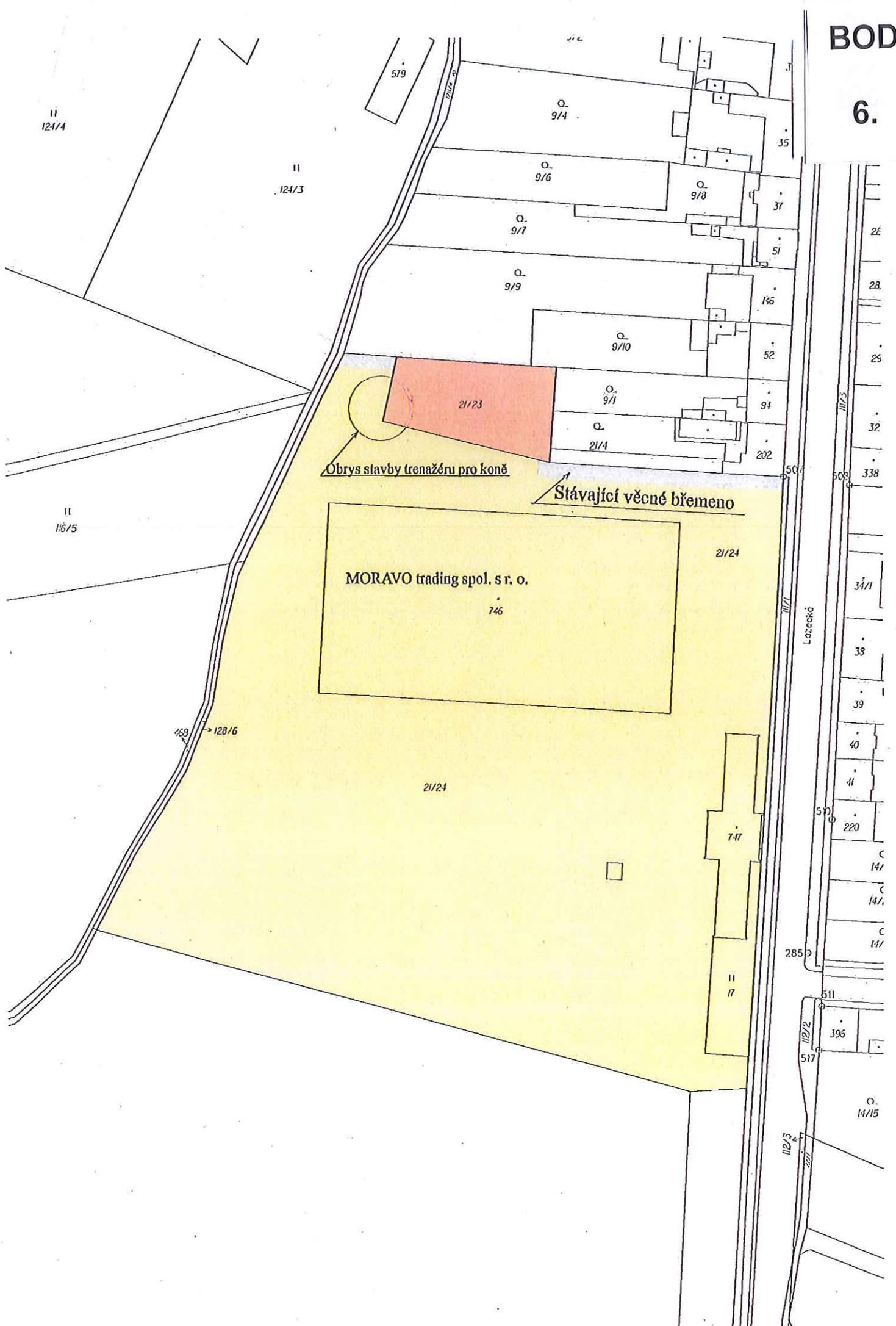
LEGENDA:

24

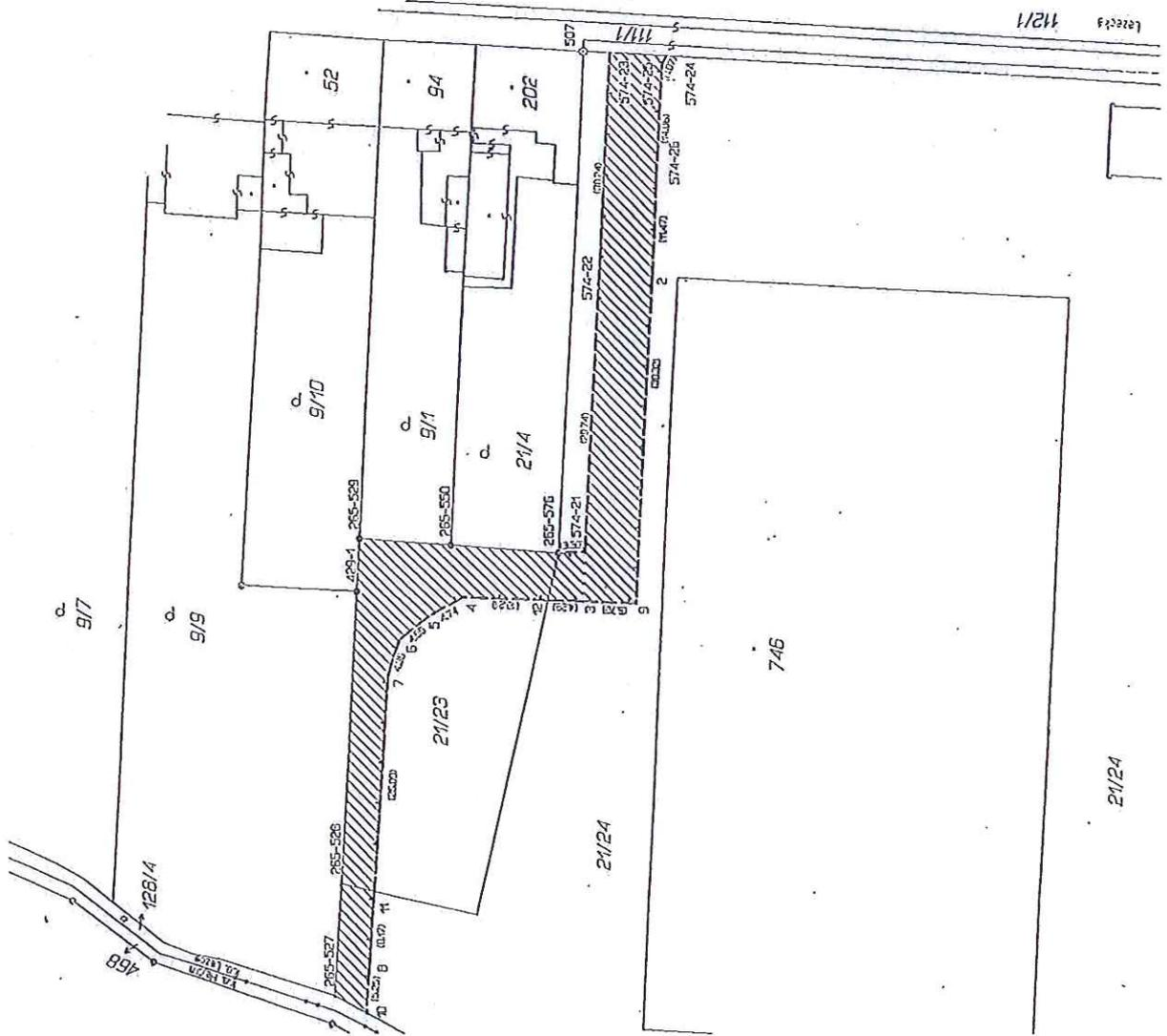
POŘADOVÉ ČÍSLO POZEMKU KN
PLOCHA TRVALÉHO ZÁBORU (ZÁRŽDVIÁNÍ)
PLOCHA DOČAS'
HRANICE DOČAS'
HRANICE TRVAL

BOD

5.



Nový rozsah služebnosti



VÝKAZ DOSAVADNÍHO A NOVEHO STAVU ÚDAJŮ KATASTRU NEMOVITOSTÍ

Dosavadní stav				Nový stav					
Číslo listu pozemku parc. číslo	Výměra parc. ha	Datum parcely	Osvědčení parcely	Datum parcely	Výměra parc. ha	Typ stavby	Změna výměry	Převzetí na stavem evidované právní vztahy	
								Číslo listu pozemku parc. číslo	Výměra parc. ha
21/23								21/23	10001
21/24								21/24	2563

Druh věcného břemene: dle listiny
Opisováň: dle listiny

Stavba označena IS-UTD00
Druh bud. Sdružení: pro zápis do KN

Číslo bud. Y X Kod. kv. Poznámka

265-527	547039.17	1119700.33	4	---	---
265-528	547039.06	1119700.17	4	---	---
265-529	547039.06	1119700.17	4	---	---
265-530	547039.06	1119700.17	4	---	---
265-531	547039.06	1119700.17	4	---	---
265-532	547039.06	1119700.17	4	---	---
265-533	547039.06	1119700.17	4	---	---
265-534	547039.06	1119700.17	4	---	---
265-535	547039.06	1119700.17	4	---	---
265-536	547039.06	1119700.17	4	---	---
265-537	547039.06	1119700.17	4	---	---
265-538	547039.06	1119700.17	4	---	---
265-539	547039.06	1119700.17	4	---	---
265-540	547039.06	1119700.17	4	---	---
265-541	547039.06	1119700.17	4	---	---
265-542	547039.06	1119700.17	4	---	---
265-543	547039.06	1119700.17	4	---	---
265-544	547039.06	1119700.17	4	---	---
265-545	547039.06	1119700.17	4	---	---
265-546	547039.06	1119700.17	4	---	---
265-547	547039.06	1119700.17	4	---	---
265-548	547039.06	1119700.17	4	---	---
265-549	547039.06	1119700.17	4	---	---
265-550	547039.06	1119700.17	4	---	---
265-551	547039.06	1119700.17	4	---	---
265-552	547039.06	1119700.17	4	---	---
265-553	547039.06	1119700.17	4	---	---
265-554	547039.06	1119700.17	4	---	---
265-555	547039.06	1119700.17	4	---	---
265-556	547039.06	1119700.17	4	---	---
265-557	547039.06	1119700.17	4	---	---
265-558	547039.06	1119700.17	4	---	---
265-559	547039.06	1119700.17	4	---	---
265-560	547039.06	1119700.17	4	---	---
265-561	547039.06	1119700.17	4	---	---
265-562	547039.06	1119700.17	4	---	---
265-563	547039.06	1119700.17	4	---	---
265-564	547039.06	1119700.17	4	---	---
265-565	547039.06	1119700.17	4	---	---
265-566	547039.06	1119700.17	4	---	---
265-567	547039.06	1119700.17	4	---	---
265-568	547039.06	1119700.17	4	---	---
265-569	547039.06	1119700.17	4	---	---
265-570	547039.06	1119700.17	4	---	---
265-571	547039.06	1119700.17	4	---	---
265-572	547039.06	1119700.17	4	---	---
265-573	547039.06	1119700.17	4	---	---
265-574	547039.06	1119700.17	4	---	---
265-575	547039.06	1119700.17	4	---	---
265-576	547039.06	1119700.17	4	---	---
265-577	547039.06	1119700.17	4	---	---
265-578	547039.06	1119700.17	4	---	---
265-579	547039.06	1119700.17	4	---	---
265-580	547039.06	1119700.17	4	---	---
265-581	547039.06	1119700.17	4	---	---
265-582	547039.06	1119700.17	4	---	---
265-583	547039.06	1119700.17	4	---	---
265-584	547039.06	1119700.17	4	---	---
265-585	547039.06	1119700.17	4	---	---
265-586	547039.06	1119700.17	4	---	---
265-587	547039.06	1119700.17	4	---	---
265-588	547039.06	1119700.17	4	---	---
265-589	547039.06	1119700.17	4	---	---
265-590	547039.06	1119700.17	4	---	---
265-591	547039.06	1119700.17	4	---	---
265-592	547039.06	1119700.17	4	---	---
265-593	547039.06	1119700.17	4	---	---
265-594	547039.06	1119700.17	4	---	---
265-595	547039.06	1119700.17	4	---	---
265-596	547039.06	1119700.17	4	---	---
265-597	547039.06	1119700.17	4	---	---
265-598	547039.06	1119700.17	4	---	---
265-599	547039.06	1119700.17	4	---	---
265-600	547039.06	1119700.17	4	---	---

Důlň nebo scelovat pozemky lze jen na základě územního rozhodnutí, pokud podmínky pro ně nejsou stanoveny jiným rozhodnutím nebo opatřením Katastrální úřad, katastrální pracoviště souhlasí s celkováním parcel.

GEOMETRICKÝ PLÁN pro výměrání rozsahu věcného břemene

Vyhotovil: GEOL. spol. s r.o.
Dobruška 13
779 00 Olomouc

Číslo plánu: 585-SJ/2013

Okres: Olomouc

Obec: Olomouc

Katastrální území: Lazeč

Mapový list: DKM

Kód závazku územní vymezení: 577 odst. 2, vyhlášky

Číslo závazku: 585-SJ/2013

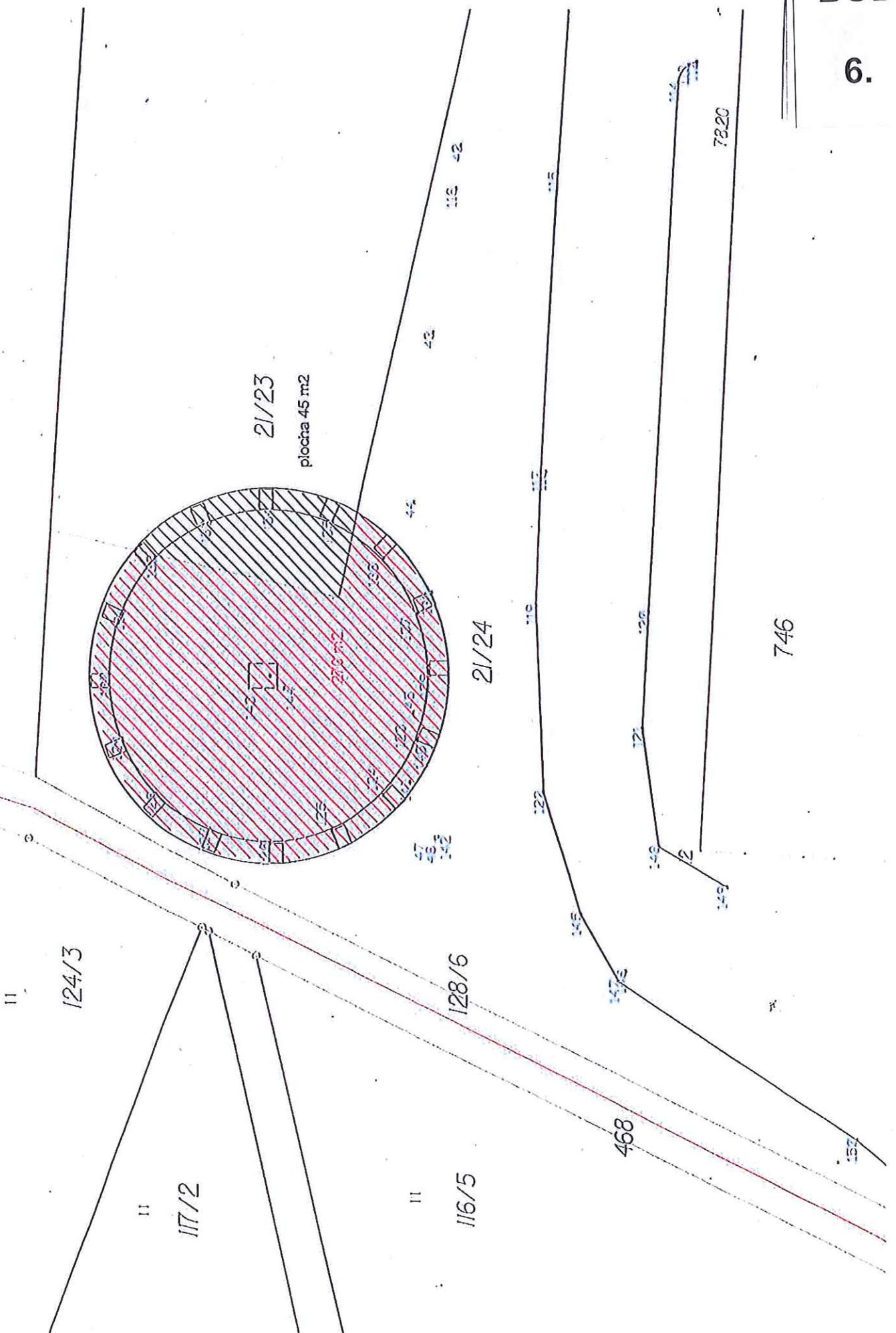
Důvodem vzniku věcného břemene byla polystavba mezního zámku na pozemku 21/24, který byl vyhrazen pro výstavbu zámku.



Geometrický plán ověřil úředně oprávněný zeměměřičský inženýr:	Podpis
Ing. Zdeněk Dubanec	
Dne:	11.3.2013
Číslo:	41/2013
Důvodem vzniku věcného břemene byla polystavba mezního zámku na pozemku 21/24, který byl vyhrazen pro výstavbu zámku.	

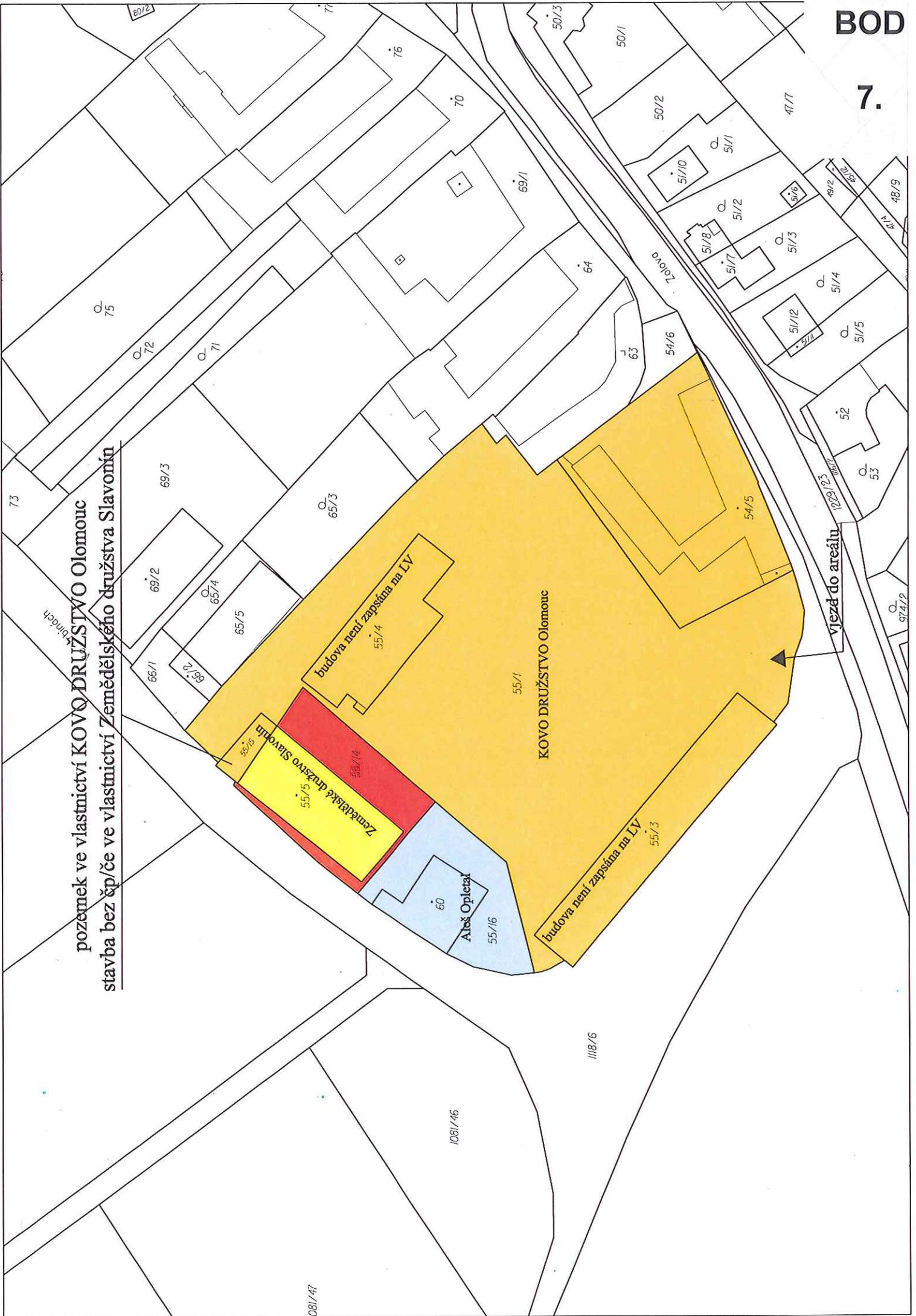
BOD
6.

Zamerení skutečného stavu k.u. Lazce

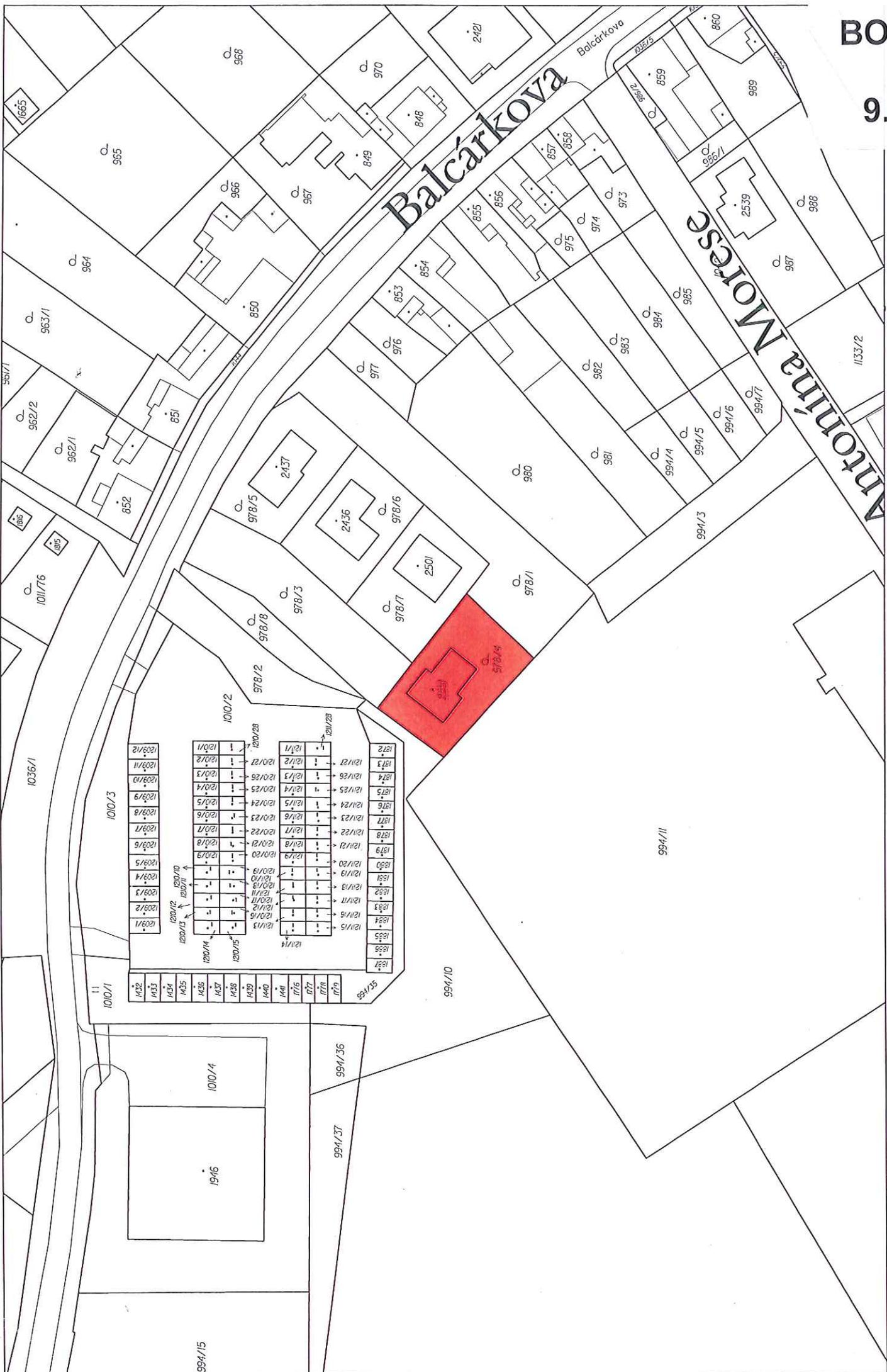


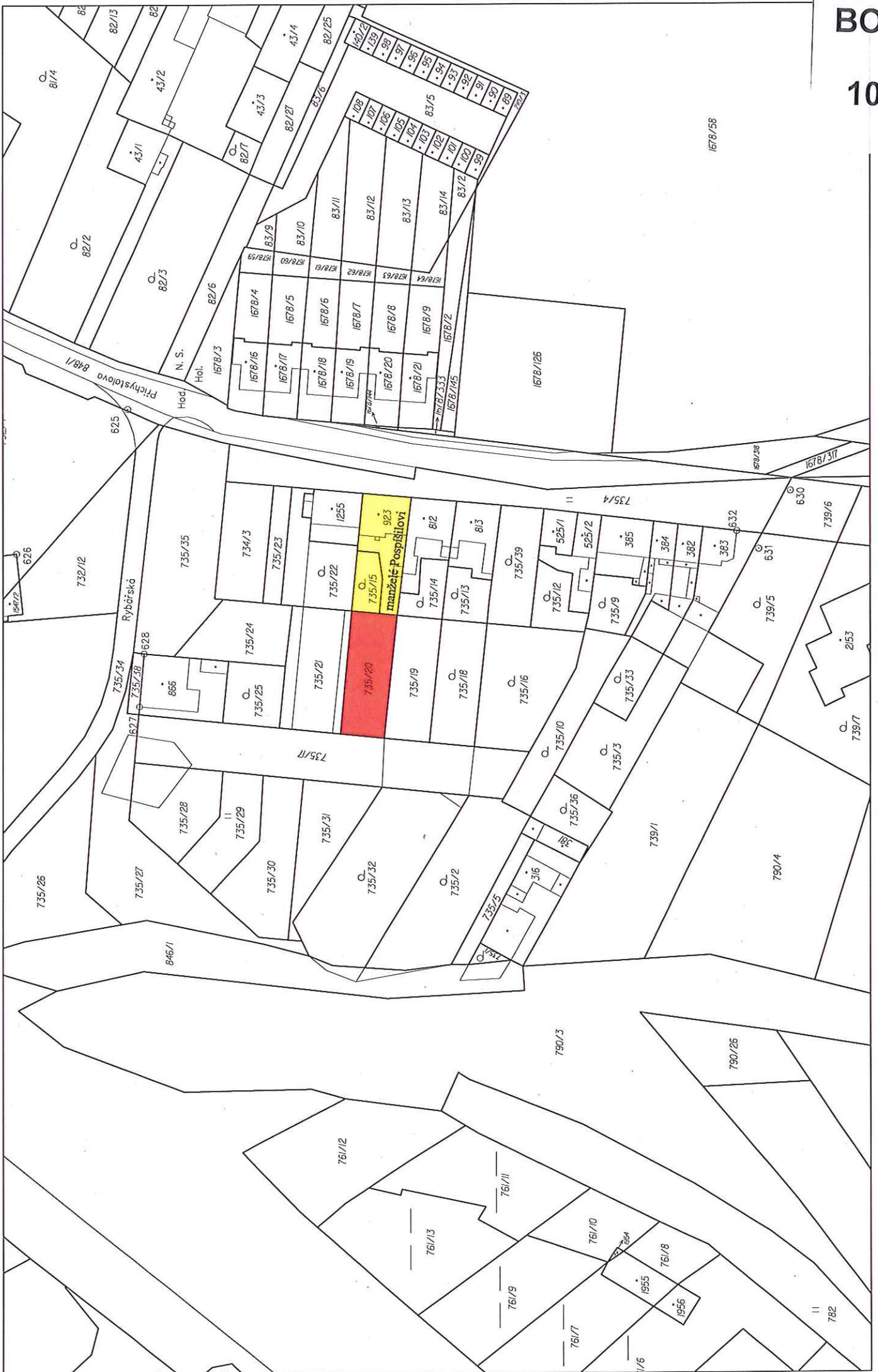
BOD
6.

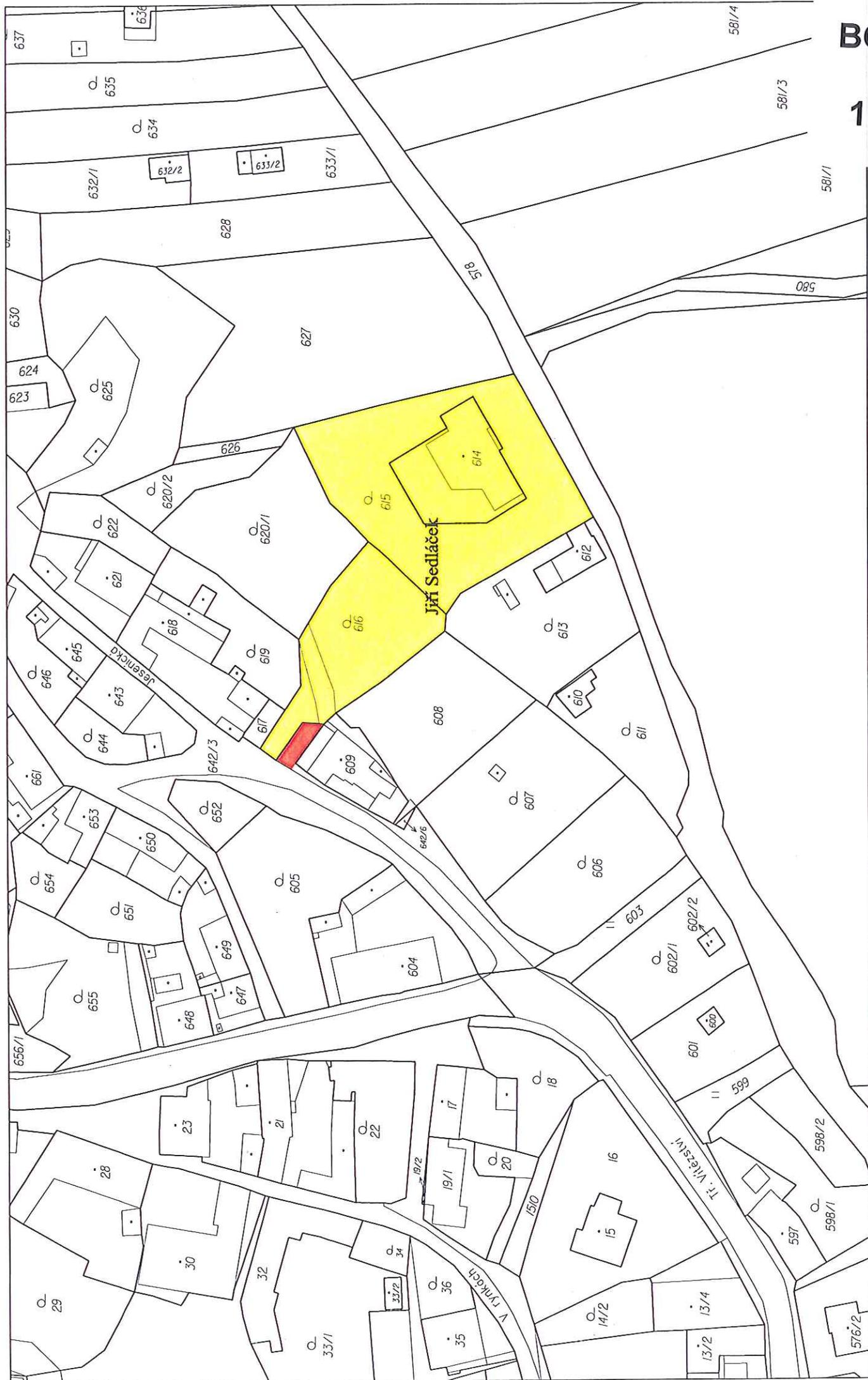
pozemek ve vlastnictví KOVO DRUŽSTVO Olomouc
stavba bez řp/če ve vlastnictví Zemědělského družstva Slavonín











Dosaďadní stav				Nový stav			
Označení poz. částí	Typ stavu	Typ stavu	Typ stavu	Označení poz. částí	Typ stavu	Typ stavu	Typ stavu
no	m ²	no	m ²	no	m ²	no	m ²
642/3	42:05	41:70	41:70	642/3	41:70	642/3	41:70
		42:05	42:05	642/7	35	642/3	35
		42:05	42:05				

Seznam souřadnic (S-JTSK)

Souřadnice pro zápis do KN

Č. bodu	Y	X	Kód kv.	Poznamka
414-571	540856,04	1119488,24	4	kraj emly
414-573	540851,25	1119483,20	4	písmenka
414-574	540850,59	1119479,40	4	N.značka
	1	540852,41	4	N.značka



GEOMETRICKÝ PLÁN
pro rozdělení pozemků

vyhotovili: **Ing. Zuzana Tomiczková**
Doloplazy 83, 783 56 Doloplazy
IČ: 766 32 695, tel.: 732 346 815

Číslo plánu: 1119-24/2014
Město: Olomouc

Kat. území: Drozďín

Mapový list: Šternberk 6-9/41

Doplnění: Územní plánování je součástí územního plánování a jeho vypracování musí být v souladu s platnými právními předpisy.

Podpis: *[Signature]*
Bc. Jitka Kyslarová
07. 04. 2014

Podpis: *[Signature]*
Pop 576 [2-14]

Stavba je v souladu s územním plánem.

Číslo plánu: 1119-24/2014
Město: Olomouc

Číslo plánu: 2628/73
Město: Olomouc

Číslo plánu: 43/2014
Město: Olomouc

Stavba je v souladu s územním plánem.

Číslo plánu: 1119-24/2014
Město: Olomouc

Číslo plánu: 2628/73
Město: Olomouc

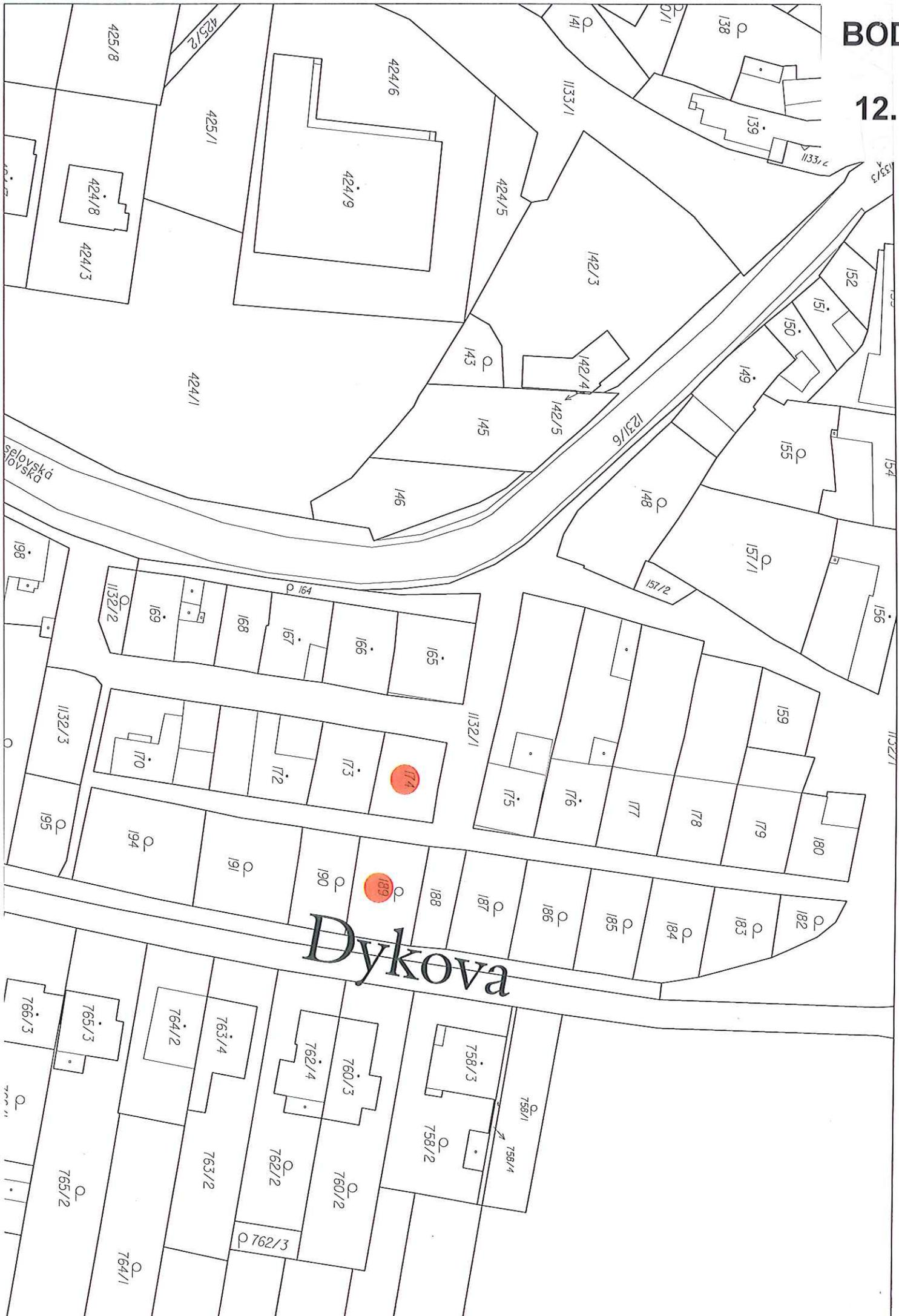
Číslo plánu: 43/2014
Město: Olomouc

Stavba je v souladu s územním plánem.

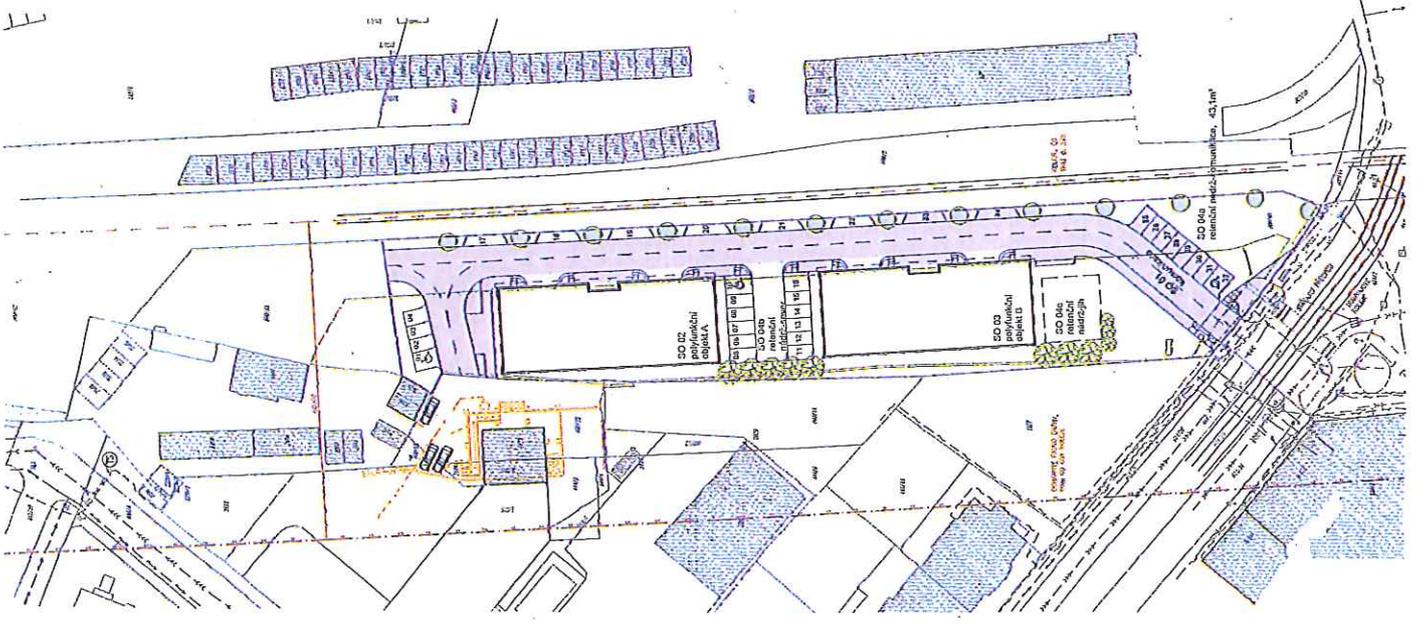
Číslo plánu: 1119-24/2014
Město: Olomouc

Číslo plánu: 2628/73
Město: Olomouc

Číslo plánu: 43/2014
Město: Olomouc



Dykova



LEGENDA

- STAVAJÍCÍ OBJEKTY
- NOVOSTAVBY POLYFUNKČNÍCH DOMŮ, ZASTAVĚNÁ PLOCHA 1 401,66 m²
- KER NA POKYVU - LABURNUM ANACYRACDES VOSSII
- STROMY
- HRANICE PARCEL DLE KATASTRU NEMOVITOSTÍ
- STAVAJÍCÍ ZÁMĚŘENÉ OBJEKTY - POLOMOPIS
- HRANICE KEŠENÉ PARCELY, PARC.Č. 809/40, k.ú. NOVÁ ULICE
- STAVAJÍCÍ KOLEJE
- OCHRANNÉ PÁSMO DRÁHY, 60m OD OSTI KOLEJE
- ODSTRANĚNÉ KONSTRUKCE
- DĚTSKÉ HRÁŠTĚ, PLOCHA 132,0 m²

PŘEDÁVANÉ STAVBY

- VĚŠČNÉ PŘÍSTUPNÉ PLOCHY: - část pozemku parc.č. 809/40 o výměře 1585 m² v k.ú. NOVÁ ULICE
- ÚČELOVÁ KOMUNIKACE - ASF. POVRCH - 1119,93m²
- PARKOVACÍ STAN - ZÁMKOVÁ DLÁŽBA - 137,93m²
- CHODNÍK - BETONOVÁ DLÁŽBA 400/400mm - 277,79m²
- CHODNÍK - DLÁŽBA PRO NEMOVNÉ - 27,79m²
- ZELENÁ PLOCHA - 22,35m²

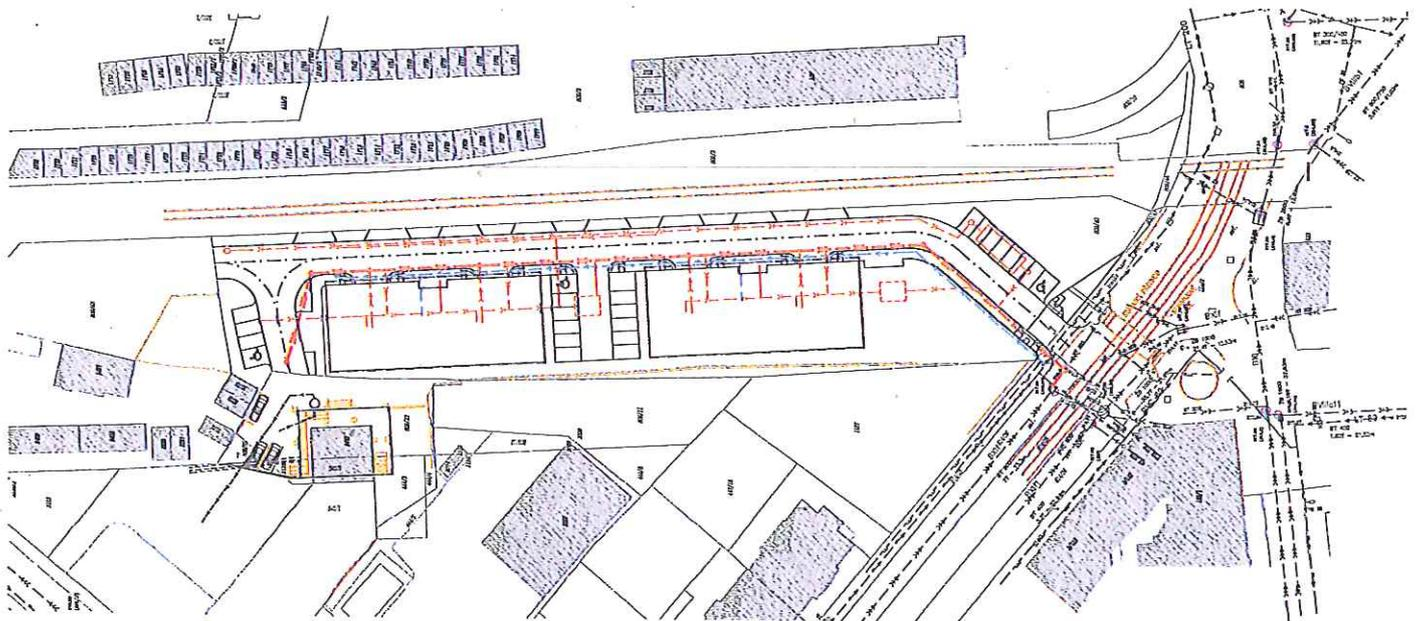
POPIS NÁPOJENÍ

Komunikační bude napojeno na ulici Ljubavského na sílnici I/448 sjízdem ze zámkové sítěby. Sjezd bude zřízen na pozemku parc.č. 814/29, k.ú. Nová Ulice v majetku státního města Olomouce, dle parc.č. 424/2, k.ú. Nová Ulice v majetku České republiky ve správě Ředitelství silnic a dálnic ČR a napojovat se bude zčásti na pozemak parc.č. 814/25, k.ú. Nová Ulice, který je v majetku Olomouckého kraje a ve správě Správy silnic Olomouckého kraje.



Ing. Pavel MALÍNEK Jakoubkova ze Stribra 44, Olomouc IČ 46616373	
VYPRACOVAL: Ing. Šárka Hadašová	ZOD. PROJEKTANT: Ing. Pavel Malínek
TECH. KONTROLA: Ing. Pavel Malínek	
INVESTOR: HOPR GROUP, a.s., IČ 48910732, Chlátská 643/19, 60200 Brno kancelář: welkorova 1197/29, Olomouc	FORMÁT: 4x44
AKCE: NOVOSTAVBA 2 POLYFUNKČNÍCH OBJEKTŮ	
MÍSTO: parc.č. 809/40; k.ú. Nová Ulice	
VÝKRES: Situace - komunikace	

BOD
14.



LEGENDA

-  STÁVAJÍCÍ OBJEKTY
-  NOVOSTAVBY POLYFUNKČNÍCH DOMŮ, ZASTAVĚNÁ PLOCHA 1 401,66 m²
-  HRANICE PARCEL DLE KATASTRU NEMOVITOSTÍ
-  STÁVAJÍCÍ ZAMĚŘENÉ OBJEKTY – POLOHOVIS
-  HRANICE ŘEŠENÉ PARCELY, PARC.Č. 809/40, K.Ú. NOVÁ ULICE
-  STÁVAJÍCÍ KOLEJE
-  DEŠŤOVÁ KANALIZACE

PŘEDÁVANÉ STAVBY

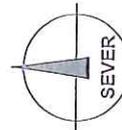
-  PŘEDÁVANÁ JEDNOTNÁ KANALIZACE KT DN 250, V CELKOVÉ DÉLCE 175m
-  PŘEDÁVANÝ VODOVOD, V CELKOVÉ DÉLCE 142,7m

POPIS JEDNOTLIVÝCH SÍTÍ A NAPOJENÍ

Potrubi jednotné kanalizace bude z kamenného potrubí DN 250 uložené do písčitého lože. Pro napojení o směry směry jsou navrženy plastové šachty DN 600mm s úhlovými potrubími třídy D400.

Jednotná kanalizace bude zavedena do sokly BxH jednotné kanalizace v ulici Litovelská. Potrubí KT DN 200 od uliční vlny, kde bude novostavba kanalizace napojena, bude od nové šachty ŠJ1 do síťové šachty nahrazeno potrubím KT DN 250mm.

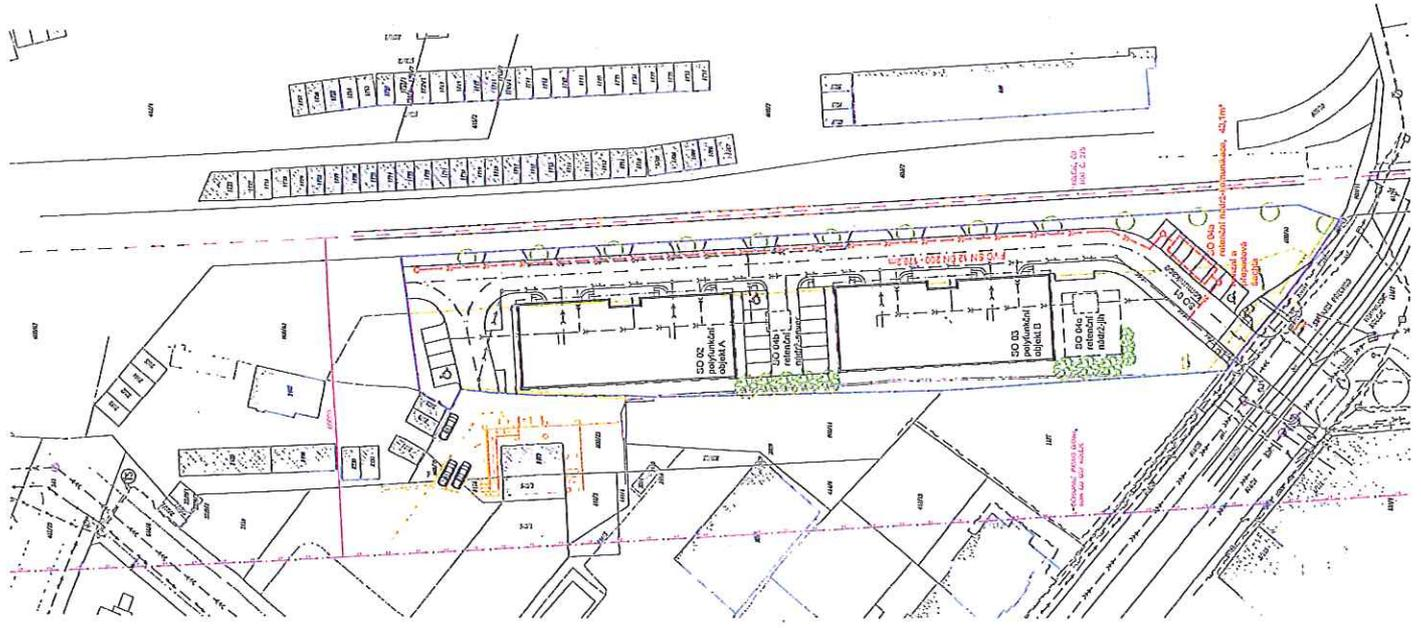
Proloužení vodovodu bude z litového potrubí se zvýšenou ochranou (bříškovitý teleznítrník třídy) DN 100mm, bude napojen na síťovou litovou potrubí DN 200 v ulici Litovelská. Napojení bude provedeno nadvěcným pascím DN200/DN100 s přírbovou obočkou.



 ing. Pavel MALÍNEK Jankovská ze Střebra 44, Olomouc IČ 46616373		FORMÁT: 4xA4	
VYPRACOVAL: Ing. Šárka Hadašová	ZOD. PROJEKTANT: Ing. Pavel Malínek	TECH. KONTROLA: Ing. Pavel Malínek	
INVESTOR: HOPR GROUP, a.s., IČ 48910732, Cihlářská 643/19, 60200 Brno kancelář: welkerova 1197/29, Olomouc			
AKCE:	NOVOSTAVBA 2 POLYFUNKČNÍCH OBJEKTŮ		
MÍSTO:	parc.č. 809/40; k.ú. Nová Ulice		
VÝKRES:	Situace - kanalizace, vodovod		

BOD

14.



LEGENDA

- STAVAJÍCÍ OBJEKTY
- NOVOSTAVBY POLYFUNKČNÍCH DOMŮ, ZASTAVĚNÁ PLOCHA 1 401,66 m²
- KEŘ NA KÁMKU – LABURNUM ANGIROIDES VOSSI
- STROMY
- HRANICE PARCEL DLE KATASTRU NEMOVITOSTI
- STAVAJÍCÍ ZAMĚŘENÉ OBJEKTY – POLOHOPIS
- HRANICE ŘEŠENÉ PARCELY, PARC.Č. 809/40, K.Ú. NOVÁ ULICE
- STAVAJÍCÍ KOLEJE
- OGRAŇOVANÉ PÁSMO DRAHY, 60m OD OSY KOLEJE
- ODSTRANĚNÉ KONSTRUKCE
- DETSKÉ HRŠTĚ, PLOCHA 132,0 m²

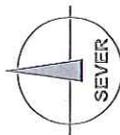
PŘEDÁVANÉ STAVBY

- PŘEDÁVANÁ DEŠŤOVÁ KANALIZACE PVC SN 12 DN 200, V CELKOVÉ DELCE 176,2m
- RETEČNÍ MŮRŮZ Z ŽELEZOBETŮNOU, 9,6x3,6x1,5m, OBJEM 43,1 m³

POPIS JEDNOTLIVÝCH SÍTÍ A NÁPOJENÍ

dešťová kanalizace číší do retenční nádrže (parc.č. 809/40, k.ú. Nová Ulice). V nádrži bude na maximální hloubce osazen bezpečnostní přepad do následující kanalizace. Odtek z nádrže bude zajištěn potrubím PE DN 6/4". Odtek z nádrže a její bezpečnostní přepad bude zajištěn do původní jednotné kanalizace z kameninového potrubí DN 250 na parc.č. 809/40, která povede dále přes parc.č. 614/28 k.ú. Nová Ulice k napojení do stoky Břfí jednotné kanalizace na ulici Litovelská na pozemku parc.č. 614/28, k.ú. Nová Ulice, který je ve vlastnictví Olomouckého kraje a ve správě Správy žilnic Olomouckého kraje. Kanalizace Břfí je ve správě Moravské vodárenské, a.s.

V místě napojení (od nové šachty S1) po silovější šachtu) bude potrubí stoky Břfí KT DN 200 nahrazeno novým potrubím KT DN 250mm.



VYPRACOVAL: Ing. Sárka Hadašová	ZOD. PROJEKTANT: Ing. Pavel Malínek	TECH. KONTROLA: Ing. Pavel Malínek
INVESTOR: HOPR GROUP, a.s., IČ: 48910732, Chlátská 643/19, 60200 Brno kancelář: wolkrova 1197/29, Olomouc		
AKCE: NOVOSTAVBA 2 POLYFUNKČNÍCH OBJEKTŮ	FORMÁT: 4x44	DATUM: 03/2014
MÍSTO: parc.č. 809/40; k.ú. Nová Ulice		
VÝKRES: Situace - dešťová kanalizace		

stojor
ing. Pavel MALÍNEK
Jaloubkova zo Sítbra 44, Olomouc
IČ 46616373

VÝKAZ DOSAVADNÍHO A NOVÉHO STAVU ÚDAJŮ KATASTRU NEMOVITOSTÍ

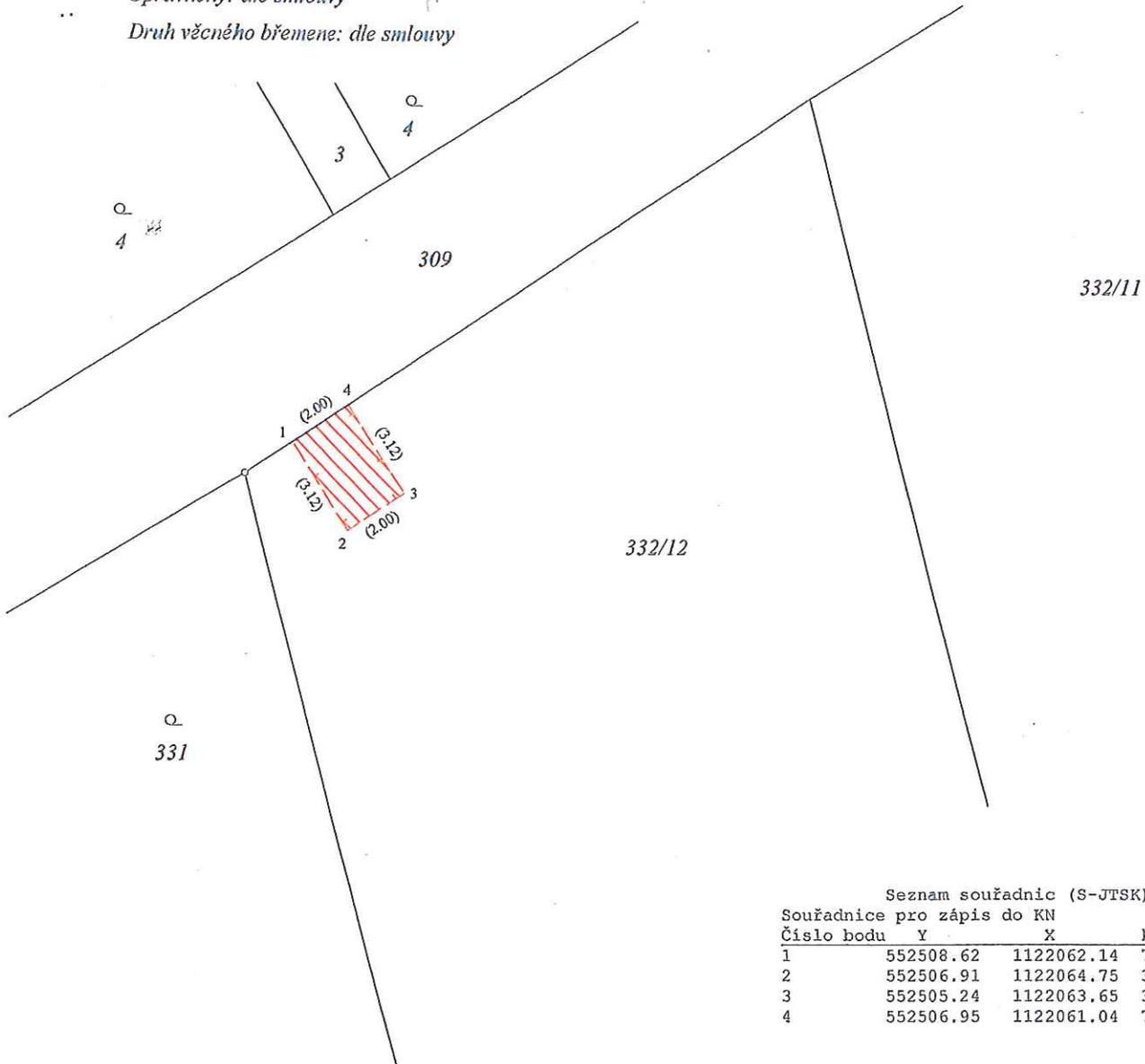
BOD

17.

Dosavadní stav				Nový stav									
Označení pozemku parc. číslm	Výměra parcely		Druh pozemku	Označení pozemku parc. číslm	Výměra parcely		Druh pozemku	Typ stavby	Způsob určení výměr	Porovnání se stavem evidence právních vztahů			
	ha	m ²	Způsob využití		ha	m ²	Způsob využití	Způsob využití		Díl přechází z pozemku označeného v		Číslo listu vlastnické	Výměr
					katastru nemovitostí	dřívější poz. evidenci							
332/12										332/12		353	

Oprávněný: dle smlouvy

Druh věcného břemene: dle smlouvy



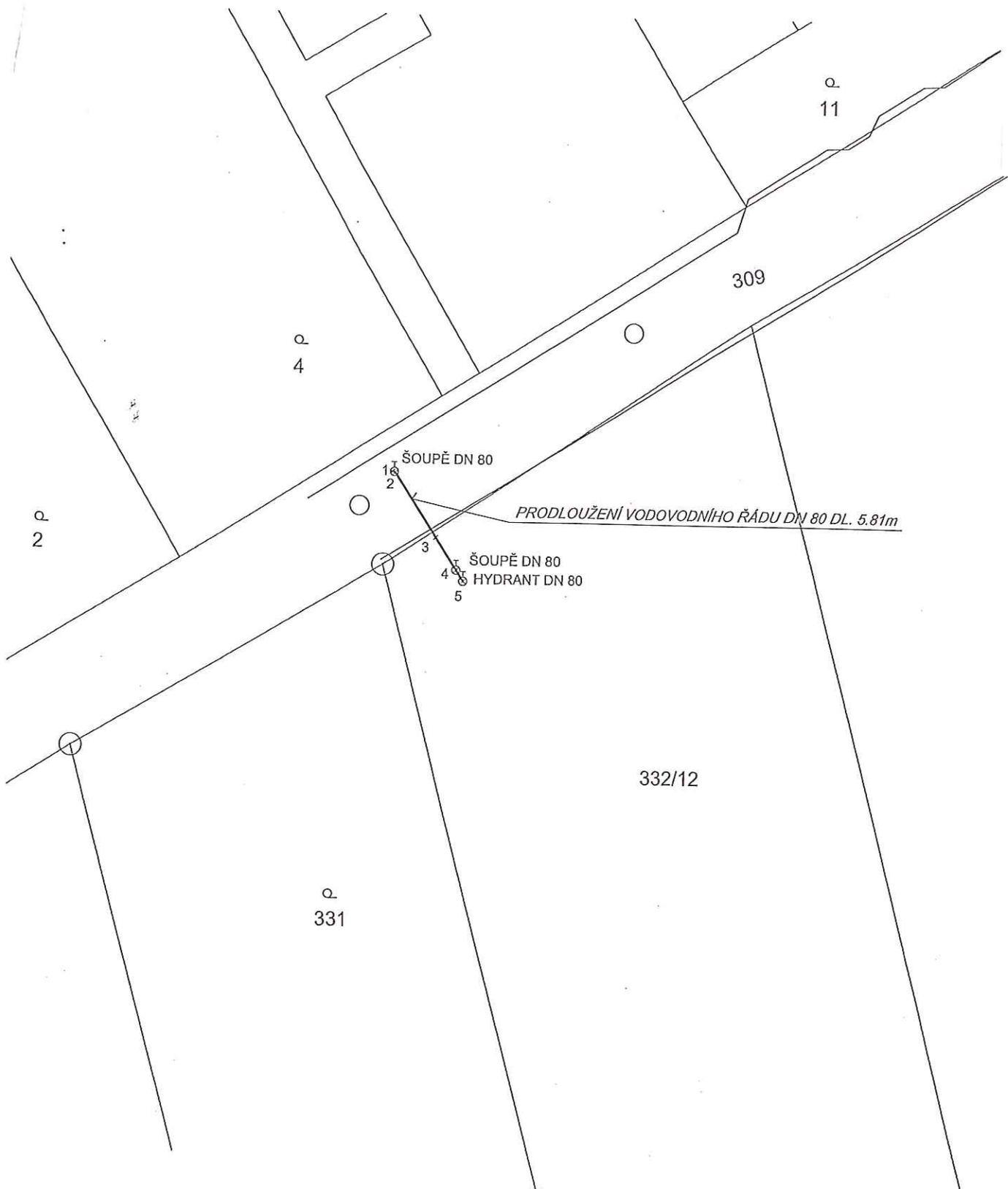
Seznam souřadnic (S-JTSK):

Souřadnice pro zápis do KN				
Číslo bodu	Y	X	kk	Poznámka
1	552508.62	1122062.14	7	-
2	552506.91	1122064.75	3	-
3	552505.24	1122063.65	3	-
4	552506.95	1122061.04	7	-

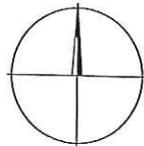
GEOMETRICKÝ PLÁN pro	Geomtrický plán ověřil úředně oprávněný zeměměřičský inženýr	Stajnopis ověřil úředně oprávněný zeměměřičský inženýr:
vyznačení věcného břemene na části pozemku	Jméno, příjmení: Ing. Jan Příkrýl	Jméno, příjmení:
	Číslo položky seznamu úředně oprávněných zeměměřičských inženýrů: 2387/08	Číslo položky seznamu úředně oprávněných zeměměřičských inženýrů:
	Dne: 22.4.2014 Číslo: 33/2014	Dne: Číslo:
	Náležitosti a přesnosti odpovídá právním předpisům.	Tento stajnopis odpovídá geometrickému plánu v elektronické podobě uloženému v dokumentaci katastrálního úřadu.
Vytvořitel: Ing. Jan Příkrýl Šubova 35, Olomouc IČ: 7333 92 02 Tel: 777 042 451 www.dobrygeodet.cz info@dobrygeodet.cz	Katastrální úřad souhlasí s ořizováním parcel.	Ověření stajnopisu geometrického plánu v listinné podobě.
Číslo plánu: 265-42/2014 Oblas: Olomouc Obec: Olomouc Kat. území: Topolany u Olomouce Mapový list: DKM	<p style="font-weight: bold;">ING. KATEŘINA VRBOVÁ</p> <p style="font-size: 18pt;">25-04-2014</p>	

BOD

18.



Ing. JAN PŘIKRYL
Šubova 35, 772 00 OLOMOUČ
IČ 733 89202



Souřadnicový systém : JTSK		<small>Přesnost měření je doložena geodetickými výpočty, která vyhovují kritériím dané v "Výkresu pro obnovu katastrálního opěráku" z r.1997. Výpočetní protokoly jsou uloženy v dokumentaci zpracovatele.</small>	
Výškový systém : Bpv.			
Vyhotořil: Ing. Jan Přikryl Šubova 35 Olomouc 773 00 IČO: 733 39 202	číslo zakázky 26/2014	Akce: ZAMĚŘENÍ SKUTEČNÉHO STAVU - PRODLOUŽENÍ VODOVODNÍHO ŘÁDU	
	Okres Olomouc	Obec Olomouc	Kat. území TOPOLANY U OLOMOUČE
Jatvm: 30.3.2014	Meritko: 1:250	Príloha 1	Výkres: Situace M 1:250